

## ГЕНДЕРНІ ОСОБЛИВОСТІ ТЕРИТОРІАЛЬНОГО РОЗПОДІЛУ НАСЕЛЕННЯ ХАРКІВСЬКОЇ ОБЛАСТІ ЯК ВАГОМИЙ АСПЕКТ РЕГІОНАЛЬНОГО СТАЛОГО РОЗВИТКУ

Суптело О. С.

Наук. керівн. : д-р. геогр. наук, проф. **Немець Л.М.**

*Харківський національний університет імені В.Н. Каразіна*

В умовах сучасного прагнення суспільства до ідеалів сталого розвитку, такий аспект як гендерна рівність не може лишатися поза увагою дослідників.

Харківська область є однією із важливих областей України з всіма сферами діяльності, що безпосередньо відображається на населенні, його якісному та кількісному складі, та територіальному розміщенню (розселення населення). Не менш важливим фактором в розвитку суспільства є власне склад населення території за статтю, тобто співвідношення гендерів [7].

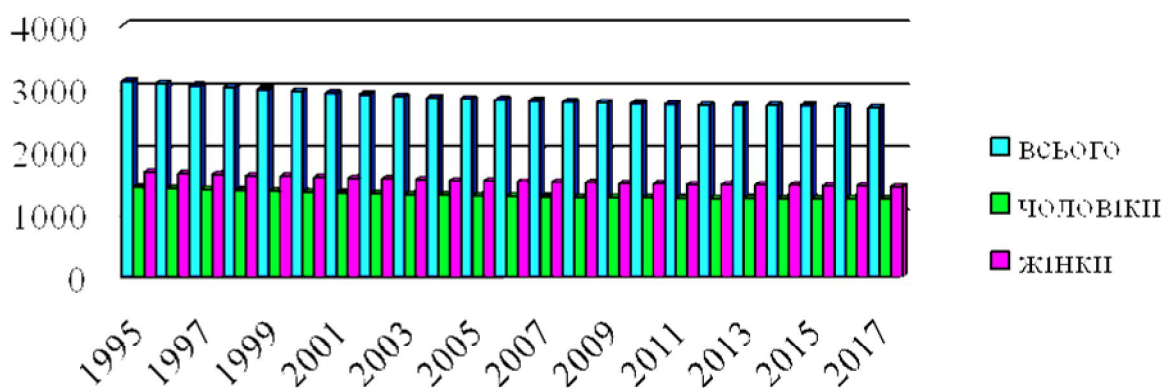


Рис.1. Динаміка розподілу населення за статями Харківської області за період 1995-2017 роки. [3, 5, 6, 8]

За даними обласного відділу статистики а Харківській області, на 1 січня 2017 року в області проживало 2701,2 тис осіб в 2016 році населення області складало 2702 тис осіб. Аналізуючи динаміку попередніх років, населення області скорочується. Дане скорочення населення відображається в відсотковому скорочення в структурі населення

Харківської області сільського населення з понад 21% до близько 19%. Це в перш за все пояснюється економічною кризою та депресивністю сільської місцевості Харківської області. Дана тенденція до скорочення населення, як під впливом внутрішніх факторів, так і зовнішніх факторів, безпосередньо відображається в гендерному співвідношенні населення області (рис. 1) [3, 5].

Протягом періоду дослідження з 1995 по 2017 роки в Харківській області кількість жінок переважає над кількістю чоловіків. Максимально зафіксована частка жінок в населенні області складає 53,9% в 2006 році, мінімальна відповідно – 53,3%. Загалом не зважаючи на перевищення кількості жінок в гендерній структурі населення області з 2006 року спостерігається поступове збільшення частки чоловіків (рис.2) [5, 6].

Що стосується територіального розподілу населення області за гендерною ознакою, то в усіх адміністративних районах за весь період дослідження зафіксовано переважання жінок над чоловіками. Максимальна гендерна диспропорція складу населення в 2002 році спостерігається в Коломацькому районі Харківської області – близько 10%, мінімальні відповідно в Балаклійському районі області – 6,2%. В 2016 році зростає тенденція до скорочення гендерної диспропорції. При цьому максимальні значення переважання жінок над чоловіками спостерігаються в Ізюмському районі області – 10,4 відсотка, а мінімальні в Нововодолазькому – 4,4% відповідно. Загалом за гендерним співвідношенням та динамікою даного показника райони Харківської області можна поділити на такі групи [2, 5, 7]:

1. Райони, для яких характерним є зменшення частки чоловіків: Ізюмський, Куп'янський, Лозівський, Певомайський.

2. Райони, для яких характерним є збільшення частки чоловіків: Харківський, Чугуївський, Барвінківський, Близнюківський, Богодухівський, Борівський, Валківський, Великобурлучький, Вовчанський, Дворічанський, Дергачівський, Зачепилівський, Зміївський, Золочівський, Кегичівський, Красноградський, Краснокутський, Шевченківський.

3. Райони, в яких гендерне співвідношення не змінилося за період дослідження, або різниця не більше 0,1%: Балаклійський, Печенізький.




Рис. 2. Територіальний розподіл населення за гендерною ознакою по районах Харківської області в 2002, 2016 роках [3, 5, 6, 8]

Навпаки для районів другої групи, з тенденціями до збільшення чоловік в гендерній структурі населення, характерним є більша соціально-економічна привабливість даних районів для населення, більша можливість для працевлаштування, віддаленість цих районів від державних кордонів. Динаміка гендерного співвідношення районів третьої групи свідчить про стабільний розвиток соціально-економічної сфери з негативною динамікою для закриття виробництв та зменшення пропозиції робочих місць для чоловіків. [1, 2]

Диференціація гендерного співвідношення за територіальним аспектом Харківської області має досить яскраві відмінності. Аналіз загальної чисельності гендерів не є повним без детального вікового

аналізу. За даними обласного відділу статистики в Харківській області в 2015 році народилося 24939 осіб, з них 12860 (51,6%) хлопчиків та 12079 дівчаток (48,4%). В міській місцевості народилося 20024 особи (51,5% - хлопчики, 49,5% - дівчатка), а в сільській 4915 осіб (51,8% - хлопчики, 49,2% - дівчатка) [3, 5, 8].

Чисельне переважання чоловіків в статеві-віковій структурі населення Харківської області спостерігається в віці від 0 до 40 років. В вікових когортах старше 40 років фіксується значне переважання кількості чоловіків. Варто зазначити, що в загальній віковій структурі населення Харківської області переважає економічно активне населення в віці 15-64 років – 75%, когорта дітей складає 9%, когорта прабатьків – 16% (рис.3).

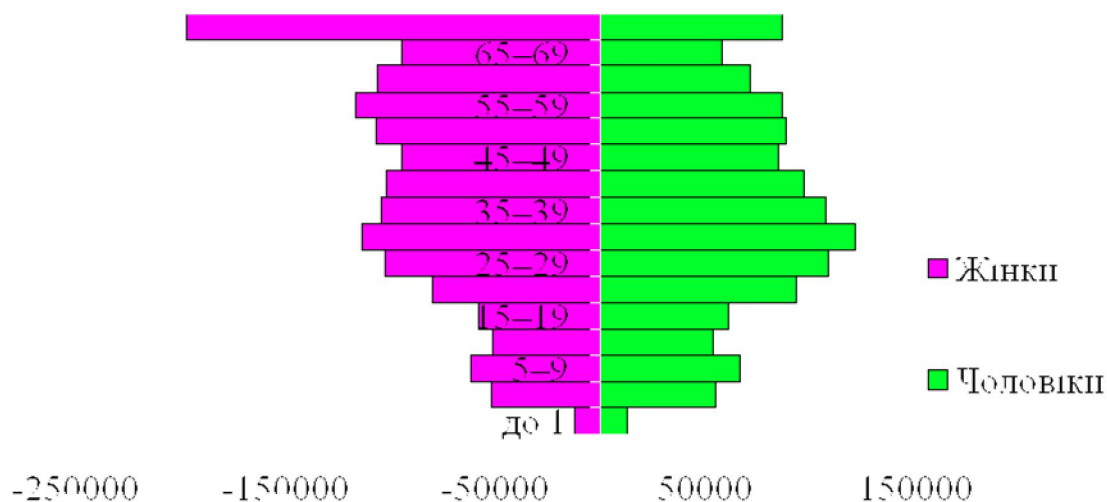


Рис. 3. Статеві-вікова структура населення Харківської області за 2016 рік [3, 5, 6, 8]

Загалом, з 1990 до 2015 року середня очікувана тривалість життя при народженні в області має позитивну динаміку до збільшення, як для чоловіків, так і для жінок. Проте середня очікувана тривалість життя жінок значно перевищує середню очікувану тривалість життя чоловіків (в 2015 році жінки – 75,7 років, чоловіки – 66,4 роки) (рис. 3) [5, 6].

Зважаючи на викладений вище аналіз гендерної структури населення Харківської області, та факторів її формування і розвитку можливим є визначення ряду соціально-економічних перспектив її диференціації в аспекті сталого регіонального розвитку [2, 4]:

- створення максимально рівних умов для реалізації трудового та

творчого потенціалу обох статей;

- збільшення робочих місць та підвищення заробітної плати в традиційних чоловічих сферах діяльності;
- максимально можливе підвищення привабливості нетрадиційних чоловічих професій (вчитель, кухар, лікар і т. ін.);
- забезпечення рівних та достойних умов праці та проживання населення;
- стимулювання розвитку медицини та освіти, як факторів підвищення тривалості життя населення.

Тож, дотримання ідеалів сталого розвитку на регіональному рівні дасть змогу забезпечити оптимальну гендерну структуру та гендерну рівність населення.

### Література

1. Голиков А. П., Черваньов І. Г., Трофимов А. М. Математичні методи в географії. – Харків: Вид-во при Харківському університеті. 1986. – 143 с.
2. Немець Л. М., Сегіда К. Ю., Немець К. А. Демографічний розвиток Харківського регіону: монографія / Л. М. Немець, К. Ю. Сегіда, К. А. Немець. – Х.: ХНУ імені В. Н. Каразіна, 2012. – 200 с
3. Міста та райони Харківської області у 2015 році (статистичний щорічник) [за ред. О.Г. Мамонтової]. – Харків: Харківське обласне управління статистики, 2016. – 577 с.
4. Мезенцева Н.І. Гендер і географія в Україні : монографія / Н. І. Мезенцева, О.О. Кривець. – К.: Ніка-Центр, 2013. – 194 с.
5. Офіційний сайт Головного управління статистики у Харківській області. – Режим доступу: <http://kh.ukrstat.gov.ua/>
6. Офіційний сайт Державного комітету статистики України. – Режим доступу: <http://www.ukrstat.gov.ua>
7. Стратегія розвитку Харківської області на період до 2020 року. – Режим доступу: <http://old.kharkivoda.gov.ua/documents/16203/>.
8. Харківська область у 2015 році (статистичний щорічник) / Головне управління статистики у Харківській області ; за ред. О.Г. Мамонтової. – Харків, 2016.